

BOLETIM EPIDEMIOLÓGICO

COVID-19: Doença causada pelo coronavírus – 19

segunda-feira, 2 de maio de 2022



SAÚDE



MINAS GERAIS
GOVERNO DIFERENTE.
ESTADO EFICIENTE.



CENÁRIO EM MINAS GERAIS - COVID-19

Total de Casos Confirmados

3.357.844

Casos em Acompanhamento

70.813

Casos Recuperados

3.225.713

Óbitos Confirmados

61.318

Fonte: Painel COVID-19 MG/Sala de Situação/SubVS/SES/MG. Dados parciais, sujeitos a alterações.

TOTAL DE CASOS CONFIRMADOS: soma dos casos confirmados que não evoluíram para óbito e dos óbitos confirmados por COVID-19.

CASOS RECUPERADOS: casos confirmados de COVID-19 que receberam alta hospitalar e/ou cumpriram isolamento domiciliar de 10 dias E estão há 72h assintomáticos (sem a utilização de medicamentos sintomáticos) E sem intercorrências.

CASOS EM ACOMPANHAMENTO: casos confirmados de COVID-19 que não evoluíram para óbito, cuja condição clínica permanece sendo acompanhada ou aguarda atualização pelos municípios.

ÓBITOS CONFIRMADOS: óbitos confirmados para COVID-19.



Nº de Casos Confirmados nas Últimas 24h

210



Nº de Óbitos Confirmados nas Últimas 24h*

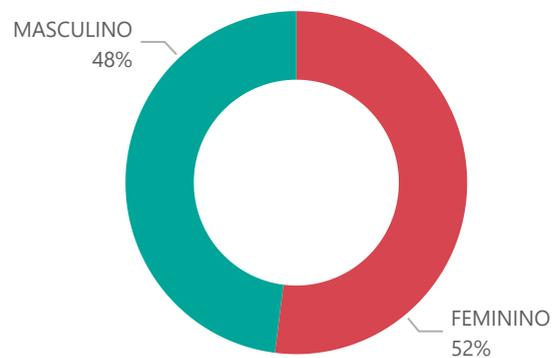
22

Observação: o número de casos e óbitos confirmados nas últimas 24h pode não retratar a ocorrência de novos casos no período, mas o total de casos notificados à SES/MG nas últimas 24h.

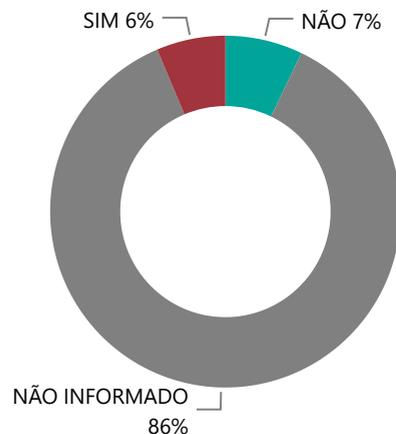
1

PERFIL EPIDEMIOLÓGICO DOS CASOS CONFIRMADOS DE COVID-19 QUE NÃO EVOLUÍRAM PARA ÓBITO, MG, 2020-2021

Quantidade de Casos por Sexo

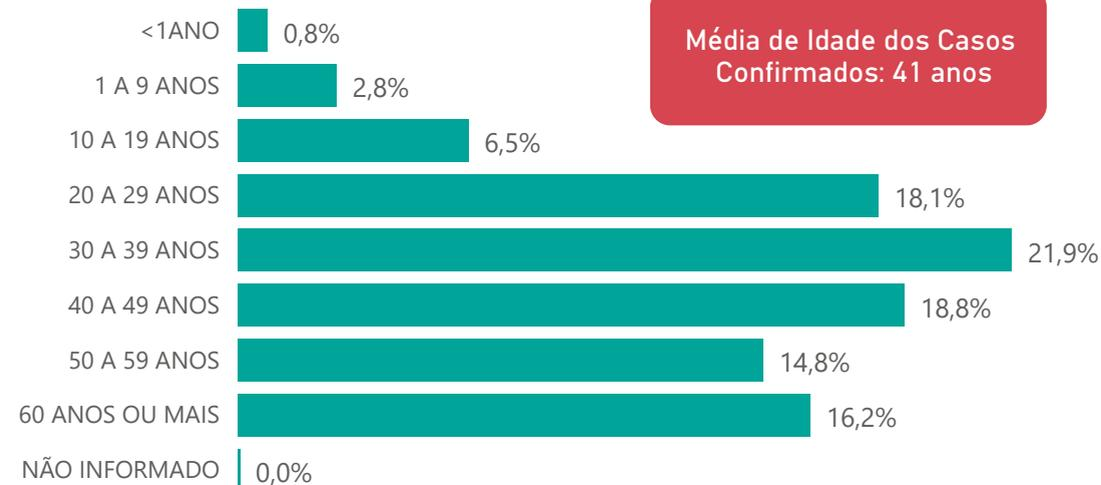


Apresenta Fator de Risco (Comorbidade*)

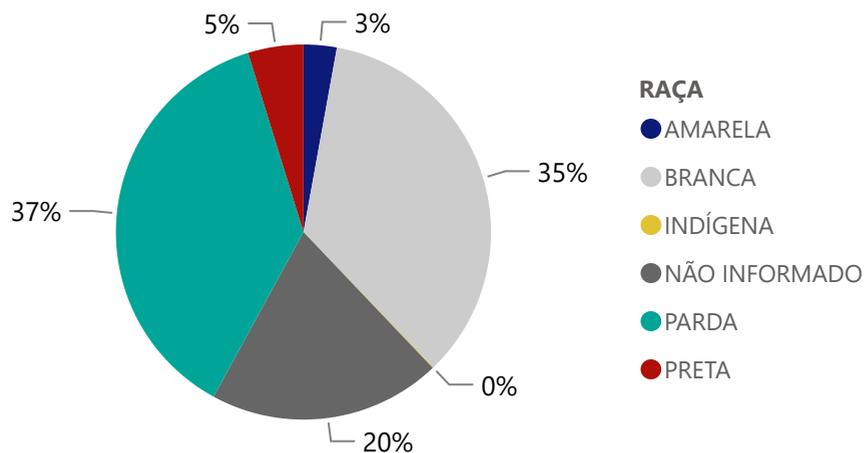


*Dados parciais, aguardando atualização dos municípios.

Quantidade de casos por Faixa Etária



Notificações por Raça



Municípios Afetados



CMC
CORONA VÍRUS

2

DADOS DE HOSPITALIZAÇÃO E ISOLAMENTO DOMICILIAR DOS CASOS CONFIRMADOS DE COVID-19, MG, 2020-2021

Internados*



211.624

Isolamento Domiciliar



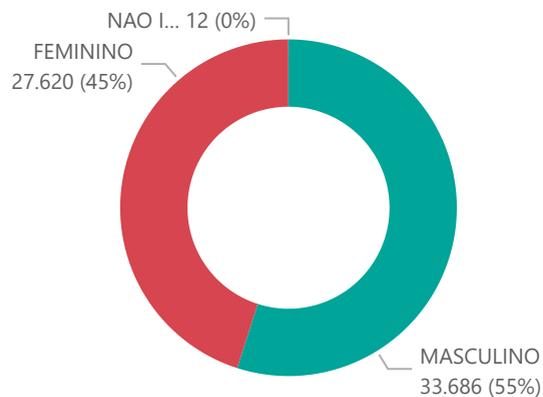
3.146.220

*Casos confirmados de COVID-19 que precisaram de internação hospitalar na rede pública ou privada de Minas Gerais. Dados cumulativos, registrados desde o início da pandemia.

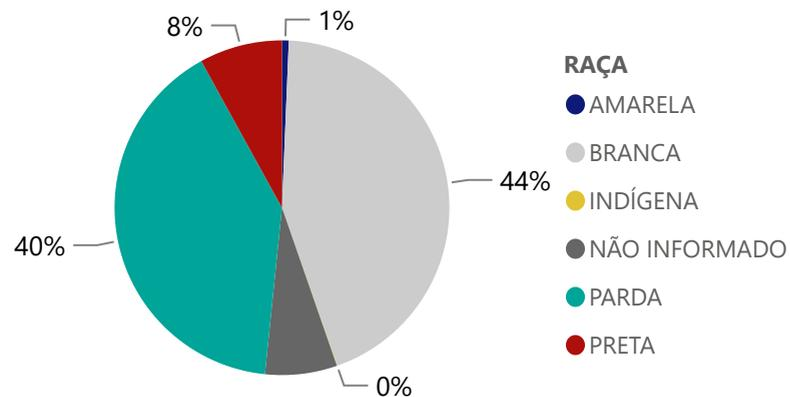
Fonte: Painel COVID-19 MG/ Sala de Situação/SubVS/SES-MG; E-SUS VE; SIVEP-Gripe. Dados parciais, sujeitos a alterações.

Fonte: Sala de Situação/SubVS/SES-MG; E-SUS VE; SIVEP-Gripe. Dados parciais, sujeitos a alterações.

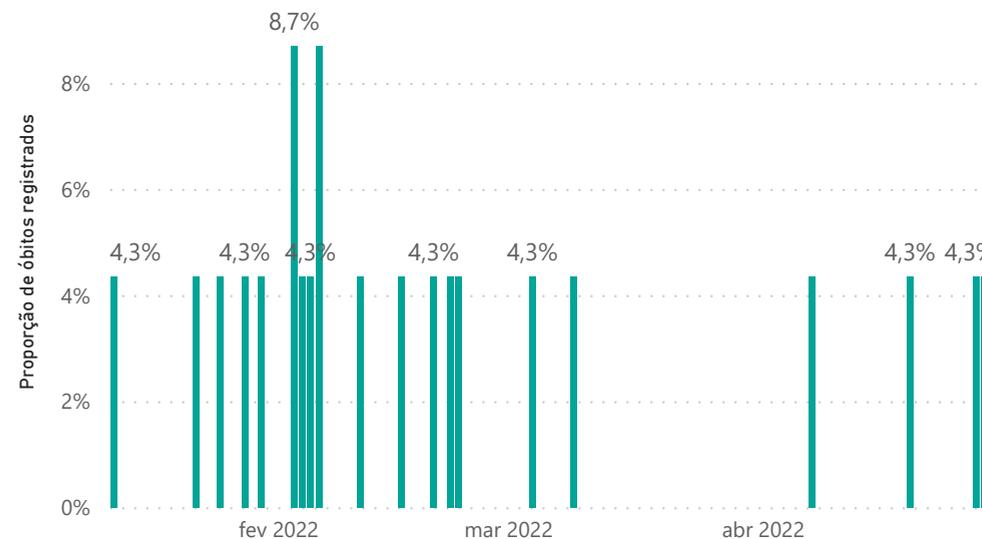
Quantidade de Óbitos por Sexo



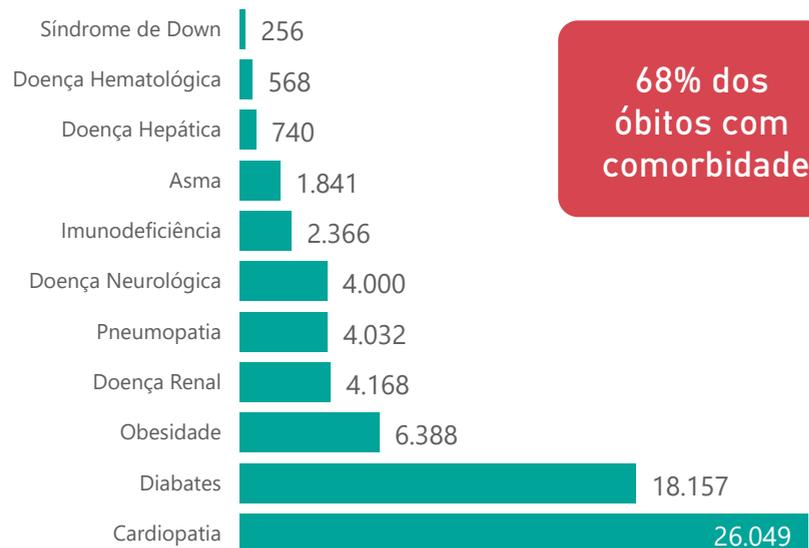
Notificações por Raça



Óbitos Registrados nas Últimas 24 Horas, por Data de Ocorrência



Comorbidade*



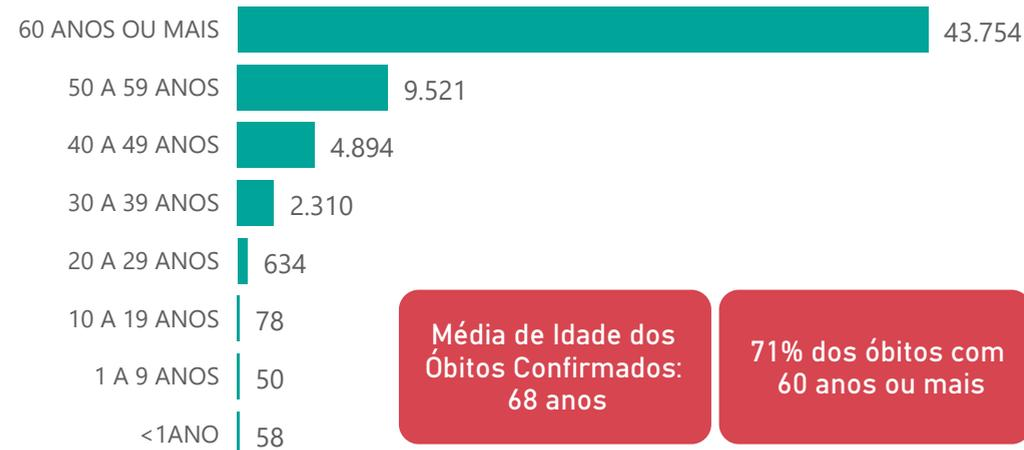
68% dos óbitos com comorbidade

1,8%

Nº de Municípios com Óbitos

846

Quantidade de Óbitos por Faixa Etária



Média de Idade dos Óbitos Confirmados: 68 anos

71% dos óbitos com 60 anos ou mais

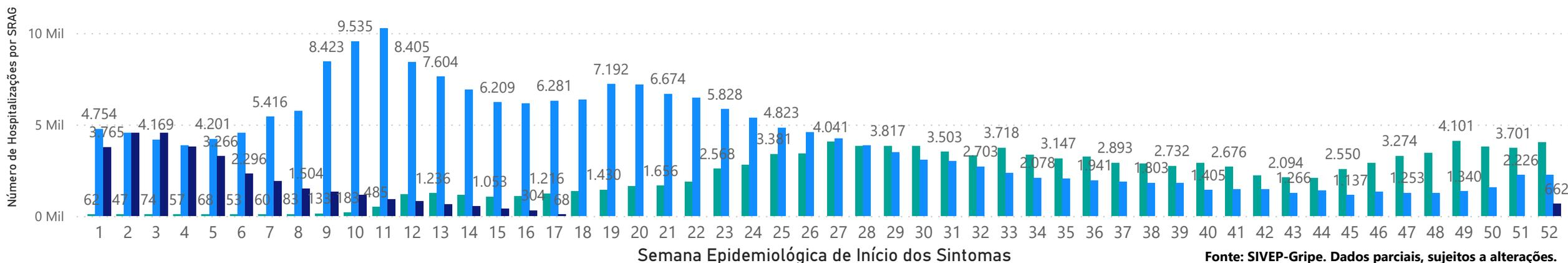
*Os casos que evoluíram a óbito podem ter mais de uma comorbidade.

4

HOSPITALIZAÇÕES POR SÍNDROME RESPIRATÓRIA AGUDA GRAVE (SRAG) 2019-2021

NÚMERO DE HOSPITALIZAÇÕES POR SÍNDROME RESPIRATÓRIA AGUDA GRAVE (SRAG) SEGUNDO SEMANA EPIDEMIOLÓGICA (SE) DE INÍCIO DE SINTOMAS, MG, 2020 - 2022

ANO ● 2020 ● 2021 ● 2022



Fonte: SIVEP-Gripe. Dados parciais, sujeitos a alterações.

5

DADOS LABORATORIAIS DE COVID-19, REDE PÚBLICA-MG 2020-2021

Positivos

Negativos

Inconclusivos*



279.704



684.606



12.375

Resultados Liberados

Em Análise

Total



976.687



3.006



979.693

Fonte: GAL/FUNED. COES MINAS/COVID-19/SESMG. Dados parciais, sujeitos a alterações.

*Não apresentaram resultado que pode ser concluído como positivo ou negativo.

6

DADOS DE VACINAÇÃO

TOTAL DE DOSES APLICADAS EM MG

DOSES RECEBIDAS PELO MS

1ª DOSE

17.611.189

2ª DOSE

16.219.924

DOSE ÚNICA

521.030

1ª DOSE DE REFORÇO

9.569.489

2ª DOSE DE REFORÇO

432.043



52.141.919

DOSES DISTRIBUÍDAS PELA SES-MG



46.785.310

Fonte: Localiza SUS. Dados parciais, sujeitos a alterações pelo Ministério da Saúde.

https://qsprod.saude.gov.br/extensions/DEMAs_C19VAC_Distr/DEMAs_C19VAC_Distr.html

DISTRIBUIÇÃO DE CASOS E ÓBITOS CONFIRMADOS DA COVID-19 SEGUNDO LOCAL DE RESIDÊNCIA, MINAS GERAIS, 2020-2021

Local de Residência	Casos*	Óbitos	Total Vacinas Aplicadas	Local de Residência	Casos*	Óbitos	Total Vacinas Aplicadas	Local de Residência	Casos*	Óbitos	Total Vacinas Aplicadas
ABADIA DOS DOURADOS	1.428	20	15.932	CARAI	1.414	21	43.645	FELISBURGO	1.343	17	14.613
ABAEETE	3.172	49	50.927	CARANAIBA	279	4	8.325	FELIXLANDIA	1.996	34	34.168
ABRE CAMPO	1.907	19	28.657	CARANDAI	3.340	59	58.800	FERNANDES TOURINHO	263	14	6.222
ACAIACA	258	12	10.087	CARANGOLA	5.467	131	71.811	FERROS	804	15	23.414
ACUCENA	808	38	19.950	CARATINGA	12.225	299	163.491	FERVEDOURO	1.491	19	21.596
AGUA BOA	1.013	14	29.971	CARBONITA	1.237	7	21.212	FLORESTAL	274	14	16.107
AGUA COMPRIDA	340	9	5.862	CAREACU	955	17	15.221	FORMIGA	20.030	287	164.286
AGUANIL	1.289	8	11.615	CARLOS CHAGAS	3.178	38	42.924	FORMOSO	411	10	15.040
AGUAS FORMOSAS	1.613	37	37.351	CARMESIA	273	1	6.688	FORTALEZA DE MINAS	735	9	8.780
AGUAS VERMELHAS	562	11	27.019	CARMO DA CACHOEIRA	1.462	24	28.420	FORTUNA DE MINAS	123	3	8.021
AIMORES	3.306	87	51.931	CARMO DA MATA	1.401	12	27.896	FRANCISCO BADARO	295	7	17.024
AIURUOCA	781	13	14.242	CARMO DE MINAS	1.497	31	28.334	FRANCISCO DUMONT	370	6	9.768
ALAGOA	656	8	7.455	CARMO DO CAJURU	1.497	60	51.448	FRANCISCO SA	1.349	50	46.114
ALBERTINA	621	11	7.046	CARMO DO PARANAIBA	4.838	128	74.710	FRANCISOPOLIS	415	3	11.084
ALEM PARAIBA	5.898	170	80.870	CARMO DO RIO CLARO	4.106	77	45.272	FREI GASPAR	783	16	11.015
ALFENAS	20.559	247	177.367	CARMOPOLIS DE MINAS	4.027	58	39.875	FREI INOCENCIO	1.009	30	16.376
ALFREDO VASCONCELOS	1.138	16	15.315	CARNEIRINHO	2.423	50	21.913	FREI LAGONEGRO	238	5	9.819
ALMENARA	6.589	65	78.677	CARRANCAS	847	10	10.877	FRONTEIRA	3.097	67	31.420
ALPERCATA	560	23	15.278	CARVALHOPOLIS	681	8	9.032	FRONTEIRA DOS VALES	792	10	10.032
ALPINOPOLIS	3.840	51	43.027	CARVALHOS	486	3	10.495	FRUTA DE LEITE	261	3	10.048
ALTEROSA	1.560	41	32.608	CASA GRANDE	232	4	5.729	FRUTAL	14.556	296	129.481
ALTO CAPARAO	545	9	10.220	CASCALHO RICO	417	4	7.714	FUNILANDIA	411	11	11.172
ALTO JEQUITIBA	1.369	13	17.599	CASSIA	2.674	68	38.876	GALILEIA	902	27	11.390
ALTO RIO DOCE	963	31	26.415	CATAGUASES	13.042	282	158.529	GAMELEIRAS	367	5	11.794
ALVARENGA	535	6	10.345	CATAS ALTAS	822	13	13.400	GLAUCILANDIA	302	7	7.593
ALVINOPOLIS	1.896	25	37.468	CATAS ALTAS DA NORUEGA	238	4	8.952	GOIABEIRA	492	8	6.147
ALVORADA DE MINAS	452	4	10.281	CATUJI	777	8	14.697	GOIANA	661	7	10.233
AMPARO DO SERRA	282	11	11.363	CATUTI	427	4	10.818	GONCALVES	841	9	10.828
ANDRADAS	6.519	137	93.524	CAXAMBU	3.237	64	47.021	GONZAGA	478	16	11.339
ANDRELANDIA	188	18	29.945	CEDRO DO ABAETE	105	1	3.209	GOUVEIA	1.099	35	26.194
ANGELANDIA	403	4	13.768	CENTRAL DE MINAS	710	37	15.405	GOVERNADOR VALADARES	44.818	1.460	526.516
ANTONIO CARLOS	1.733	20	26.502	CENTRALINA	1.832	54	20.459	GRAO MOGOL	1.204	13	32.532
ANTONIO DIAS	797	29	19.621	CHACARA	259	11	8.924	GRUPIARA	313	4	3.651
ANTONIO PRADO DE MINAS	161	5	4.177	CHALE	1.232	13	10.401	GUANHAEAS	4.603	53	78.210
ARACAI	242	2	5.849	CHAPADA DO NORTE	567	3	25.253	GUAPE	2.352	49	30.752
ARACITABA	98	11	5.352	CHAPADA GAUCHA	1.835	19	24.263	GUARACIABA	950	35	23.017
ARACUAI	3.330	61	75.419	CHIADOR	491	8	6.874	GUARACIAMA	342	6	12.558
ARAGUARI	28.008	505	241.390	CIPOTANEA	764	26	14.323	GUARANESIA	4.662	41	45.658
ARANTINA	473	7	6.923	CLARAVAL	983	4	10.036	GUARANI	1.453	10	16.604
ARAPONGA	975	14	20.939	CLARO DOS POCOES	911	12	16.509	GUARARA	1.052	18	9.452
ARAPORA	2.631	43	18.321	CLAUDIO	4.213	70	69.263	GUARDA-MOR	1.696	13	17.433
ARAPUA	441	3	7.798	COIMBRA	805	12	17.643	GUAXUPE	12.395	175	115.415
ARAUJOS	932	15	21.258	COLUNA	800	10	20.423	GUIDOVAL	1.389	23	15.628
ARAXA	31.101	284	247.360	COMENDADOR GOMES	603	5	7.021	GUIMARANIA	1.493	17	18.845
ARCEBURGO	2.053	35	20.963	COMERCINHO	590	6	15.679	GURICEMA	1.648	35	19.176
ARCOS	9.995	142	101.135	CONCEICAO DA APARECIDA	1.468	11	23.906	GURINHATA	960	5	12.227
AREADO	2.600	35	31.876	CONCEICAO DA BARRA DE MINAS	568	8	9.048	HELIODORA	1.070	19	14.709
ARGIRITA	514	14	7.064	CONCEICAO DAS ALAGOAS	5.990	151	56.939	IAPU	1.699	36	22.939
ARICANDUVA	357	0	11.424	CONCEICAO DAS PEDRAS	330	4	7.360	IBERTIOGA	616	13	12.507
ARINOS	2.215	32	32.644	CONCEICAO DE IPANEMA	530	4	10.624	IBIA	4.363	63	53.371
ASTOLFO DUTRA	2.088	30	29.260	CONCEICAO DO MATO DENTRO	4.084	39	55.456	IBIAI	812	11	15.106
ATALEIA	1.517	12	23.431	CONCEICAO DO PARA	529	11	13.800	IBIRACATU	281	3	10.721
AUGUSTO DE LIMA	316	11	11.443	CONCEICAO DO RIO VERDE	2.021	30	31.659	IBIRACI	1.892	27	24.737
BAEPENDI	2.869	37	39.030	CONCEICAO DOS OUROS	1.436	38	26.104	IBIRITE	12.750	436	322.371
BALDIM	720	24	18.274	CONEGO MARINHO	194	3	14.273	IBITIURA DE MINAS	947	5	8.017
BAMBUI	6.113	42	53.159	CONFINIS	533	17	25.703	IBITURUNA	667	1	7.550
BANDEIRA	666	12	9.889	CONGONHAL	2.355	33	26.028	ICARAI DE MINAS	439	5	21.143
BANDEIRA DO SUL	1.197	16	13.766	CONGONHAS	10.895	112	137.084	IGARAPE	4.503	112	104.414
BARAO DE COCAIS	6.627	84	75.886	CONGONHAS DO NORTE	315	4	11.436	IGARATINGA	1.812	16	23.382
BARAO DE MONTE ALTO	371	16	13.122	CONQUISTA	1.517	21	16.371	IGUATAMA	1.201	11	17.054
BARBACENA	14.223	346	315.602	CONSELHEIRO LAFAIETE	21.780	305	288.753	IJACI	880	20	16.476
BARRA LONGA	580	13	14.682	CONSELHEIRO PENA	3.083	61	38.807	ILICINEA	1.955	32	31.045
BARROSO	4.917	69	48.340	CONSOLACAO	236	4	4.766	IMBE DE MINAS	634	10	12.568
BELA VISTA DE MINAS	1.283	25	21.213	CONTAGEM	68.858	2.122	1.434.959	INCONFIDENTES	1.340	12	18.616
BELMIRO BRAGA	657	5	8.024	COQUEIRAL	1.320	25	22.755	INDAIABIRA	501	1	12.344
BELO HORIZONTE	382.170	7.755	6.231.714	CORACAO DE JESUS	1.498	24	50.921	INDIANOPOLIS	1.323	7	14.790
BELO ORIENTE	3.270	81	48.344	CORDISBURGO	394	20	19.419	INGAI	275	7	7.539
BELO VALE	1.708	15	19.009	CORDISLANDIA	476	4	7.892	INHAPIM	2.767	72	49.219
BERILO	407	2	23.812	CORINTO	2.906	59	47.803	INHAUMA	1.025	22	14.540
BERIZAL	328	3	10.445	COROACI	775	21	21.048	INIMUTABA	731	19	16.043
BERTOPOLIS	719	6	8.814	COROMANDEL	5.368	98	67.251	IPABA	2.009	63	34.656
BETIM	45.098	1.435	922.370	CORONEL FABRICIANO	17.782	371	192.265	IPANEMA	3.723	82	39.576
BIAS FORTES	364	4	8.199	CORONEL MURTA	583	10	18.820	IPATINGA	43.713	974	496.324
BICAS	3.344	52	34.089	CORONEL PACHECO	209	10	7.789	IPICU	954	7	9.432
BIQUINHAS	421	4	6.229	CORONEL XAVIER CHAVES	714	4	9.166	IPUIUNA	2.104	43	21.596
BOA ESPERANCA	7.769	152	94.560	CORREGO DANTA	459	9	7.326	IRAI DE MINAS	891	15	14.039
BOCAINA DE MINAS	522	7	11.556	CORREGO DO BOM JESUS	837	8	9.899	ITABIRA	30.158	404	241.344
BOCAIUVA	4.321	74	98.184	CORREGO FUNDO	1.535	8	14.722	ITABIRINHA	1.379	44	22.362
BOM DESPACHO	10.698	127	107.791	CORREGO NOVO	390	14	6.134	ITABIRITO	16.609	175	131.396
BOM JARDIM DE MINAS	1.128	7	17.495	COUTO DE MAGALHAES DE MINAS	302	7	11.164	ITACAMBIRA	420	3	9.073
BOM JESUS DA PENHA	1.104	20	11.594	CRISOLITA	334	3	10.756	ITACARAMBI	974	19	29.884
BOM JESUS DO AMPARO	632	8	13.166	CRISTAIS	2.361	32	28.946	ITAGUARA	3.914	35	34.795
BOM JESUS DO GALHO	985	39	28.584	CRISTALIA	484	3	10.255	ITAIFE	487	7	20.821
BOM REPOUSO	1.939	33	27.725	CRISTIANO OTONI	670	18	12.561	ITAUBA	17.951	465	211.337
BOM SUCESSO	1.946	30	41.532	CRISTINA	1.347	10	23.914	ITAMARANDIBA	5.723	34	73.348
BONFIM	813	20	19.764	CRUCILANDIA	982	8	14.735	ITAMARATI DE MINAS	1.134	8	9.409
BONFINOPOLIS DE MINAS	926	14	11.757	CRUZEIRO DA FORTALEZA	752	8	10.594	ITAMBACURI	888	32	42.415
BONITO DE MINAS	375	4	20.501	CRUZILIA	2.533	49	38.269	ITAMBE DO MATO DENTRO	105	5	5.470
BORDA DA MATA	4.307	63	43.377	CUPARAQUE	906	11	8.381	ITAMOGI	2.377	52	25.621
BOTELHOS	3.222	35	34.690	CURRAL DE DENTRO	936	18	14.970	ITAMONTE	3.241	51	32.652
BOTUMIRIM	701	5	12.464	CURVELO	7.381	293	185.031	ITANHANDU	4.124	63	34.882
BRAS PIRES	624	10	10.326	DATAS	926	14	12.099	ITANHOMI	1.927	29	22.029
BRASILANDIA DE MINAS	2.774	31	29.661	DELFIN MOREIRA	718	32	18.864	ITANBIM	2.565	59	38.534
BRASILIA DE MINAS	2.169	13	61.366	DELFINOPOLIS	1.546	14	17.062	ITAPAGIPE	4.032	63	30.098
BRAUNAS	334	11	11.383	DELTA	2.410	30	20.546	ITAPECERICA	3.388	47	60.425
BRAZOPOLIS	1.661	37	32.818	DESCOBERTO	349	12	11.530	ITAPEVA	2.152	40	25.341
BRUMADINHO	6.441	107	97.674	DESTERRO DE ENTRE RIOS	987	10	16.909	ITATIAUCU	2.176	35	29.947
BUENO BRANDAO	1.603	33	25.432	DESTERRO DO MELO	404	1	7.789	ITAU DE MINAS	4.939	46	33.346
BUENOPOLIS	771	19	20.296	DIAMANTINA	7.678	103	117.483	ITAUNA	20.414	290	197.846
BUGRE	365	13	9.266	DIOGO DE VASCONCELOS	224	1	8.863	ITAOVERAVA	310	3	14.416
BURITIS	5.196	56	42.767	DIONISIO	472	19	16.203	ITINGA	777	16	31.747
BURITIZEIRO	2.675	43	42.315	DIVINESIA	739	9	9.555	ITUETA	1.591	6	12.141
CABECEIRA GRANDE	957	8	15.189	DIVINO	2.378	43	45.697	ITUIUTABA	30.771	506	213.015
CABO VERDE	1.879	14	29.624	DIVINO DAS LARANJEIRAS	428	17	9.685	ITUMIRIM	495	9	13.060
CACHOEIRA DA PRATA	211	15	9.471	DIVINOLANDIA DE MINAS	501	13	17.252	ITURAMA	10.526	257	82.788
CACHOEIRA DE MINAS	1.963	21	26.164	DIVINOPOLIS	36.043	707	520.315	ITUTINGA	346	5	11.576
CACHOEIRA DE PAJEU	655	11	17.621	DIVISA ALEGRE	862	10	15.322				

DISTRIBUIÇÃO DE CASOS E ÓBITOS CONFIRMADOS DA COVID-19 SEGUNDO LOCAL DE RESIDÊNCIA, MINAS GERAIS, 2020-2021

Local de Residência	Casos*	Óbitos	Total Vacinas Aplicadas	Local de Residência	Casos*	Óbitos	Total Vacinas Aplicadas	Local de Residência	Casos*	Óbitos	Total Vacinas Aplicadas
LAGOA DOURADA	1.786	15	28.029	PEDRA BONITA	642	8	12.345	SAO FRANCISCO	2.614	78	101.868
LAGOA FORMOSA	3.021	69	45.949	PEDRA DO ANTA	286	5	8.624	SAO FRANCISCO DE PAULA	747	13	17.368
LAGOA GRANDE	1.716	34	17.954	PEDRA DO INDAIA	742	7	10.062	SAO FRANCISCO DE SALES	1.315	35	12.557
LAGOA SANTA	10.147	146	126.303	PEDRA DOURADA	410	2	6.415	SAO FRANCISCO DO GLORIA	707	10	11.389
LAJINHA	3.459	49	47.805	PEDRALVA	1.388	18	29.614	SAO GERALDO	1.028	28	23.883
LAMBARI	3.933	44	43.932	PEDRAS DE MARIA DA CRUZ	179	15	18.306	SAO GERALDO DA PIEDADE	420	14	8.236
LAMIM	453	4	9.563	PEDRINOPOLIS	839	12	8.717	SAO GERALDO DO BAIXIO	359	7	6.910
LARANJAL	1.325	30	15.062	PEDRO LEOPOLDO	8.528	214	139.410	SAO GONCALO DO ABAETE	913	16	15.275
LASSANCE	908	8	15.379	PEDRO TEIXEIRA	25	0	5.416	SAO GONCALO DO PARA	553	26	25.788
LAVRAS	23.257	194	240.754	PEQUERI	491	10	7.979	SAO GONCALO DO RIO ABAIXO	2.190	29	36.445
LEANDRO FERREIRA	508	7	8.329	PEQUI	487	10	9.065	SAO GONCALO DO RIO PRETO	525	6	8.177
LEME DO PRADO	374	3	9.468	PERDIGAO	2.267	18	24.112	SAO GONCALO DO SAPUCAI	4.629	73	53.269
LEOPOLDINA	10.664	200	117.410	PERDIZES	3.669	29	38.751	SAO GOTARDO	7.203	98	82.235
LIBERDADE	256	11	12.446	PERDOES	4.589	46	48.099	SAO JOAO BATISTA DO GLORIA	1.866	33	16.683
LIMA DUARTE	2.054	54	44.989	PERIQUITO	749	27	12.738	SAO JOAO DA LAGOA	498	5	10.486
LIMEIRA DO OESTE	2.260	37	19.803	PESCADOR	730	6	8.010	SAO JOAO DA MATA	507	12	7.385
LONTRA	919	10	19.612	PIAU	352	14	6.979	SAO JOAO DA PONTE	630	24	54.733
LUISBURGO	649	18	14.388	PIEDADE DE CARATINGA	1.140	26	17.628	SAO JOAO DAS MISSOES	507	7	28.139
LUISLANDIA	330	3	11.359	PIEDADE DE PONTE NOVA	313	9	10.208	SAO JOAO DEL REI	16.861	259	217.962
LUMINARIAS	625	12	11.298	PIEDADE DO RIO GRANDE	687	11	11.469	SAO JOAO DO MANHUACU	1.167	33	18.274
LUZ	5.162	39	39.389	PIEDADE DOS GERAIS	75	8	11.979	SAO JOAO DO MANTENINHA	984	12	9.871
MACHACALIS	836	14	14.771	PIMENTA	1.796	22	20.209	SAO JOAO DO ORIENTE	1.073	30	16.189
MACHADO	8.441	111	89.924	PINGO-D'AGUA	505	14	9.954	SAO JOAO DO PACUI	109	3	8.052
MADRE DE DEUS DE MINAS	1.022	15	12.632	PINTOPOLIS	251	5	14.475	SAO JOAO DO PARAISO	2.466	24	41.570
MALACACHETA	1.768	28	32.219	PIRACEMA	99	18	17.131	SAO JOAO EVANGELISTA	1.476	22	36.892
MAMONAS	601	8	13.218	PIRAJUBA	1.199	28	15.628	SAO JOAO NEPOMUCENO	4.165	50	58.650
MANGA	1.839	18	37.882	PIRANGA	1.144	38	37.743	SAO JOAQUIM DE BICAS	2.332	118	73.567
MANHUACU	8.711	247	189.053	PIRANGUCU	993	17	13.816	SAO JOSE DA BARRA	1.446	19	16.680
MANHUMIRIM	2.910	52	42.163	PIRANGUINHO	1.483	48	19.478	SAO JOSE DA LAPA	4.074	47	49.785
MANTENA	3.972	82	44.951	PIRAPETINGA	4.419	37	24.315	SAO JOSE DA SAFIRA	498	13	7.434
MAR DE ESPANHA	2.333	46	31.495	PIRAPORA	9.700	111	108.074	SAO JOSE DA VARGINHA	352	1	11.077
MARAVILHAS	1.235	7	16.082	PIRAUBA	1.634	28	28.052	SAO JOSE DO ALEGRE	433	8	10.078
MARIA DA FE	2.396	50	32.787	PITANGUI	3.444	105	56.546	SAO JOSE DO DIVINO	395	4	6.896
MARIANA	15.565	110	152.866	PIUMHI	9.127	134	73.088	SAO JOSE DO GOIABAL	593	17	13.119
MARILAC	434	12	8.300	PLANURA	2.550	52	25.432	SAO JOSE DO JACURI	588	3	13.770
MARIO CAMPOS	1.504	55	33.539	POCO FUNDO	3.762	13	41.069	SAO JOSE DO MANTIMENTO	315	3	6.126
MARIPA DE MINAS	690	14	9.322	POCOS DE CALDAS	23.501	559	403.926	SAO LOURENCO	10.089	168	105.788
MARLIERIA	504	20	9.305	POCRANE	986	12	19.553	SAO MIGUEL DO ANTA	783	13	15.354
MARMELOPOLIS	442	10	7.021	POMPEU	5.102	65	68.620	SAO PEDRO DA UNIAO	676	11	12.875
MARTINHO CAMPOS	2.631	43	31.594	PONTE NOVA	8.378	220	141.051	SAO PEDRO DO SUACUI	463	11	11.426
MARTINS SOARES	655	13	15.145	PONTO CHIQUE	496	15	8.234	SAO PEDRO DOS FERROS	646	17	16.834
MATA VERDE	746	9	15.022	PONTO DOS VOLANTES	496	24	26.597	SAO ROMAO	604	7	15.752
MATERLANDIA	236	2	10.286	PORTEIRINHA	5.132	70	79.638	SAO ROQUE DE MINAS	1.570	21	17.194
MATEUS LEME	7.911	99	85.560	PORTO FIRME	1.276	16	23.693	SAO SEBASTIAO DA BELA VISTA	890	16	13.996
MATHIAS LOBATO	453	12	6.649	PORTE	1.721	21	29.533	SAO SEBASTIAO DA VARGEM ALEGRE	199	6	7.374
MATIAS BARBOSA	3.022	67	34.037	POUSO ALEGRE	36.208	493	367.758	SAO SEBASTIAO DO ANTA	639	13	12.337
MATIAS CARDOSO	563	12	25.152	POUSO ALTO	1.313	28	17.016	SAO SEBASTIAO DO MARANHAO	1.006	4	17.252
MATIPO	2.484	42	33.467	PRADOS	1.323	21	22.450	SAO SEBASTIAO DO OESTE	820	17	22.236
MATO VERDE	1.720	17	27.092	PRATA	5.277	111	61.330	SAO SEBASTIAO DO PARAISO	11.016	313	157.089
MATOZINHOS	6.986	118	86.394	PRATAPOLIS	1.598	28	21.278	SAO SEBASTIAO DO RIO PRETO	200	2	4.110
MATUTINA	433	7	10.763	PRATINHA	434	3	9.748	SAO SEBASTIAO DO RIO VERDE	513	4	5.297
MEDEIROS	493	2	8.587	PRESIDENTE BERNARDES	596	8	12.879	SAO THOME DAS LETRAS	914	7	14.224
MEDINA	1.214	34	45.287	PRESIDENTE JUSCELINO	259	6	10.398	SAO TIAGO	1.957	19	28.978
MENDES PIMENTEL	1.090	11	12.687	PRESIDENTE KUBITSCHKE	357	7	7.785	SAO TOMAS DE AQUINO	1.117	30	16.460
MERCES	444	21	23.974	PRESIDENTE OLEGARIO	2.133	34	38.377	SAO VICENTE DE MINAS	697	10	17.020
MESQUITA	515	9	11.484	PRUDENTE DE MORAIS	913	25	22.285	SAPUCAI-MIRIM	1.277	7	15.886
MINAS NOVAS	1.507	26	50.848	QUARTEL GERAL	342	4	7.963	SARDOA	805	10	11.486
MINDURI	401	11	9.038	QUELUZITO	246	5	5.535	SARZEDO	3.200	83	79.800
MIRABELA	1.527	23	24.130	RAPOSOS	1.975	46	31.357	SEM-PEIXE	278	6	7.103
MIRADOURO	1.124	14	20.947	RAUL SOARES	3.543	61	52.199	SENADOR AMARAL	1.152	11	12.019
MIRAI	2.445	19	26.842	RECREIO	1.364	25	21.803	SENADOR CORTES	592	4	5.646
MIRAVANIA	8	2	9.666	REDUTO	610	15	17.143	SENADOR FIRMINO	1.313	11	19.607
MOEDA	399	15	10.682	RESENDE COSTA	1.495	23	27.423	SENADOR JOSE BENTO	312	6	4.469
MOEMA	1.799	14	15.687	RESPLENDOR	3.047	68	32.758	SENADOR MODESTINO GONCALVES	404	9	10.190
MONJOLOS	60	3	5.407	RESSAQUINHA	603	11	11.786	SENHORA DE OLIVEIRA	582	8	13.742
MONSENHOR PAULO	1.435	10	21.751	RIACHINHO	1.086	10	16.006	SENHORA DO PORTO	319	2	7.852
MONTALVANIA	1.913	19	29.819	RIACHO DOS MACHADOS	897	8	15.653	SENHORA DOS REMEDIOS	785	18	24.633
MONTE ALEGRE DE MINAS	2.486	45	42.908	RIBEIRAO DAS NEVES	25.138	902	597.292	SERICITA	1.011	5	13.087
MONTE AZUL	2.190	37	44.425	RIBEIRAO VERMELHO	823	13	10.358	SERITINGA	283	3	5.087
MONTE BELO	2.567	39	33.847	RIO ACIMA	1.589	33	21.429	SERRA AZUL DE MINAS	269	0	8.991
MONTE CARMELO	9.885	184	122.648	RIO CASCA	1.612	53	30.372	SERRA DA SAUDADE	97	0	2.186
MONTE FORMOSO	383	8	9.568	RIO DO PRADO	630	8	11.867	SERRA DO SALITRE	2.424	42	30.548
MONTE SANTO DE MINAS	4.111	67	48.402	RIO DOCE	434	10	7.868	SERRA DOS AIMORES	760	10	14.630
MONTE SIAO	5.336	44	50.701	RIO ESPERA	467	14	15.946	SERRANIA	1.209	26	16.523
MONTES CLAROS	72.152	1.060	842.017	RIO MANSO	776	11	13.460	SERRANOPOLIS DE MINAS	302	2	10.350
MONTEZUMA	731	5	13.210	RIO NOVO	675	29	20.082	SERRANOS	201	1	5.205
MORADA NOVA DE MINAS	1.346	13	22.079	RIO PARANAIBA	2.968	29	34.231	SERRO	2.003	23	48.220
MORRO DA GARÇA	312	10	6.184	RIO PARDO DE MINAS	1.658	10	47.792	SETE LAGOAS	34.860	676	491.704
MORRO DO PILAR	204	5	7.293	RIO PIRACICABA	3.152	30	36.450	SETUBINHA	611	4	18.094
MUNHOZ	870	15	13.017	RIO POMBA	1.055	40	40.829	SILVEIRANIA	247	3	5.851
MURIAE	15.008	365	215.829	RIO PRETO	1.116	6	11.905	SILVIANOPOLIS	685	12	13.251
MUTUM	3.427	49	54.905	RIO VERMELHO	1.026	7	28.291	SIMAO PEREIRA	500	13	7.793
MUZAMBINHO	4.766	45	52.399	RITAPOLIS	705	15	11.949	SIMONESIA	2.260	49	44.064
NACIP RAYDAN	403	7	5.699	ROCHEDO DE MINAS	264	4	6.123	SOBRALIA	531	21	11.183
NANUQUE	7.030	134	72.408	RODEIRO	1.511	20	16.596	SOLEDADE DE MINAS	996	10	12.190
NAQUE	775	23	10.740	ROMARIA	789	9	9.228	TABULEIRO	448	13	10.391
NATALANDIA	463	8	7.903	ROSARIO DA LIMEIRA	401	7	10.464	TAIOBEIRAS	4.941	43	60.256
NATERCIA	921	9	12.344	RUBELITA	527	3	14.221	TAPARUBA	759	10	7.421
NAZARENO	953	12	19.645	RUBIM	1.724	26	19.524	TAPIRA	831	7	12.514
NEPOMUCENO	4.757	53	60.011	SABARA	10.136	257	261.398	TAPIRAI	83	1	4.710
NINHEIRA	755	9	20.704	SABINOPOLIS	1.312	24	36.938	TAQUARACU DE MINAS	395	10	10.244
NOVA BELEM	598	14	7.612	SACRAMENTO	6.508	86	59.510	TARUMIRIM	526	44	30.461
NOVA ERA	3.717	56	39.823	SALINAS	5.756	62	83.568	TEIXEIRAS	1.954	32	27.570
NOVA LIMA	28.996	265	236.121	SALTO DA DIVISA	774	21	14.834	TEOFILO OTONI	17.396	353	277.103
NOVA MODICA	607	17	7.633	SANTA BARBARA	5.686	53	79.153	TIMOTEO	15.436	357	169.405
NOVA PONTE	2.652	36	31.619	SANTA BARBARA DO LESTE	843	29	18.771	TIRADENTES	1.628	23	17.349
NOVA PORTEIRINHA	798	10	13.672	SANTA BARBARA DO MONTE VERDE	397	12	7.066	TIROS	1.025	18	16.020
NOVA RESENDE	3.242	36	37.569	SANTA BARBARA DO TUGURIO	346	7	11.160	TOCANTINS	2.647	52	37.738
NOVA SERRANA	8.543	243	175.194	SANTA CRUZ DE MINAS	1.848	23	16.131	TOCOS DO MOJI	890	10	11.165
NOVA UNIAO	767	10	14.795	SANTA CRUZ DE SALINAS	289	3	8.960	TOLEDO	959	33	16.222
NOVO CRUZEIRO	1.962	34	61.987	SANTA CRUZ DO ESCALVADO	537	9	13.061	TOMBOS	1.345	19	18.519
NOVO ORIENTE DE MINAS	855	20	16.492	SANTA EFIGENIA DE MINAS	741	12	10.533	TRES CORACOES	15.510	295	172.946
NOVORIZONTE	437	5	10.252	SANTA FE DE MINAS	306	3	6.041	TRES MARIAS	5.395	85	68.671
OLARIA	158	4	5.528	SANTA HELENA DE MINAS	989	7	13.677	TRES PONTAS	10.562	186	120.774
OLHOS-D'AGUA	303	6	11.417	SANTA JULIANA	1.697	52	33.338	TUMIRITINGA	808	14	12.124
OLIMPIO NORONHA	440	4	6.603	SANTA LUZIA	13.646	576					