

BOLETIM EPIDEMIOLÓGICO

COVID-19: Doença causada pelo coronavírus – 19

quinta-feira, 9 de dezembro de 2021



SAÚDE



MINAS GERAIS
GOVERNO DIFERENTE.
ESTADO EFICIENTE.



CENÁRIO EM MINAS GERAIS - COVID-19 CORONAVÍRUS

Total de Casos Confirmados

2.213.520

Casos em Acompanhamento

14.088

Casos Recuperados

2.143.046

Óbitos Confirmados

56.386

Fonte: Painel COVID-19 MG/Sala de Situação/SubVS/SES/MG. Dados parciais, sujeitos a alterações.

TOTAL DE CASOS CONFIRMADOS: soma dos casos confirmados que não evoluíram para óbito e dos óbitos confirmados por COVID-19.

CASOS RECUPERADOS: casos confirmados de COVID-19 que receberam alta hospitalar e/ou cumpriram isolamento domiciliar de 10 dias E estão há 72h assintomáticos (sem a utilização de medicamentos sintomáticos) E sem intercorrências.

CASOS EM ACOMPANHAMENTO: casos confirmados de COVID-19 que não evoluíram para óbito, cuja condição clínica permanece sendo acompanhada ou aguarda atualização pelos municípios.

ÓBITOS CONFIRMADOS: óbitos confirmados para COVID-19.



Nº de Casos Confirmados nas Últimas 24h

485



Nº de Óbitos Confirmados nas Últimas 24h*

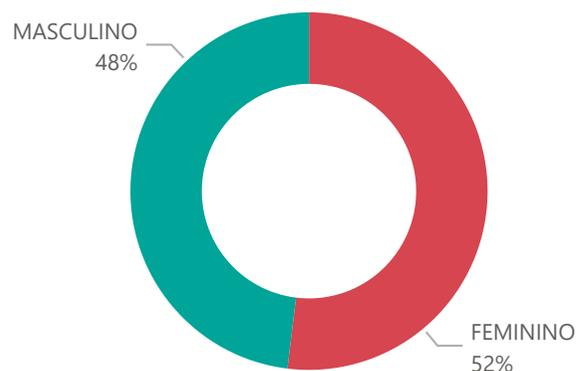
15

Observação: o número de casos e óbitos confirmados nas últimas 24h pode não retratar a ocorrência de novos casos no período, mas o total de casos notificados à SES/MG nas últimas 24h.

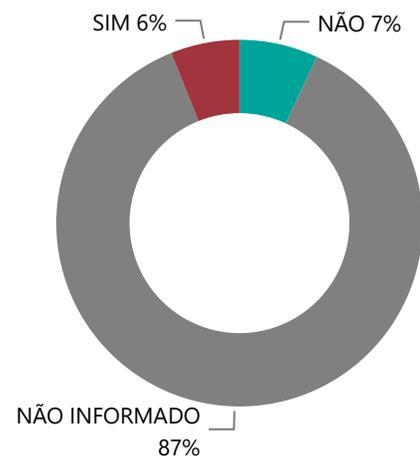
1

PERFIL EPIDEMIOLÓGICO DOS CASOS CONFIRMADOS DE COVID-19 QUE NÃO EVOLUÍRAM PARA ÓBITO, MG, 2020-2021

Quantidade de Casos por Sexo

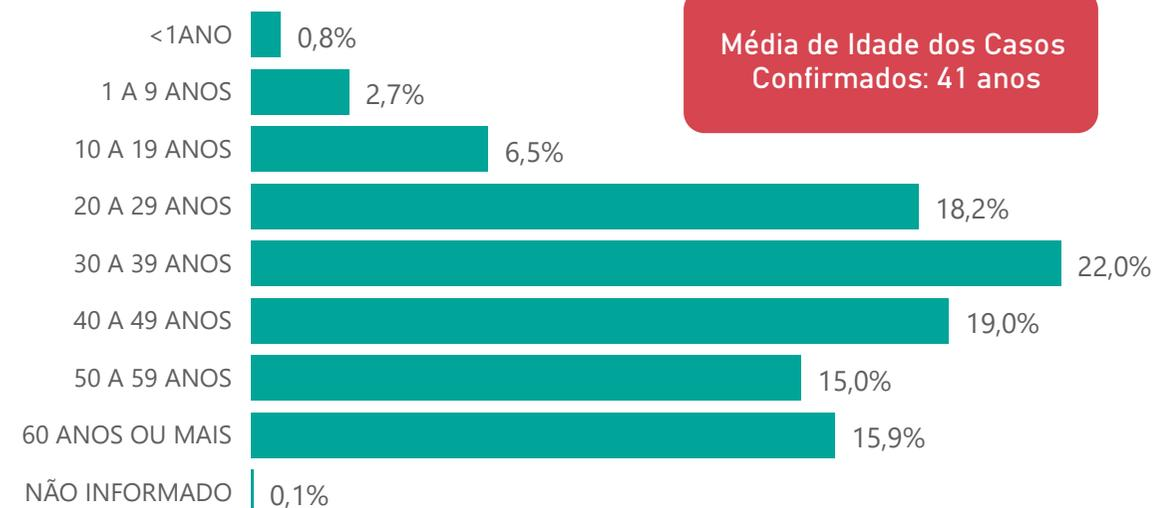


Apresenta Fator de Risco (Comorbidade*)

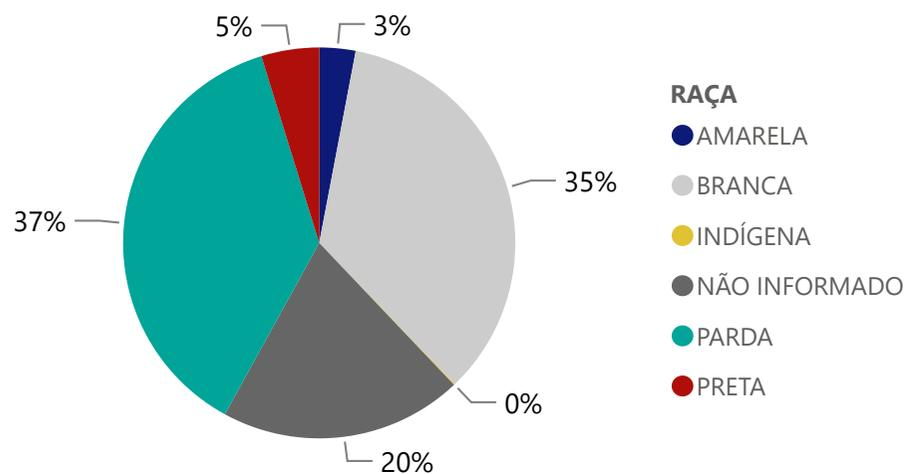


*Dados parciais, aguardando atualização dos municípios.

Quantidade de casos por Faixa Etária



Notificações por Raça



Municípios Afetados



CMC

CORONA VÍRUS

2

DADOS DE HOSPITALIZAÇÃO E ISOLAMENTO DOMICILIAR DOS CASOS CONFIRMADOS DE COVID-19, MG, 2020-2021

Internados*



194.666

Isolamento Domiciliar



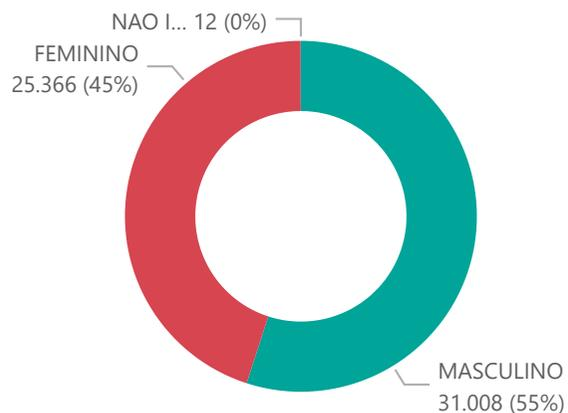
2.018.854

*Casos confirmados de COVID-19 que precisaram de internação hospitalar na rede pública ou privada de Minas Gerais. Dados cumulativos, registrados desde o início da pandemia.

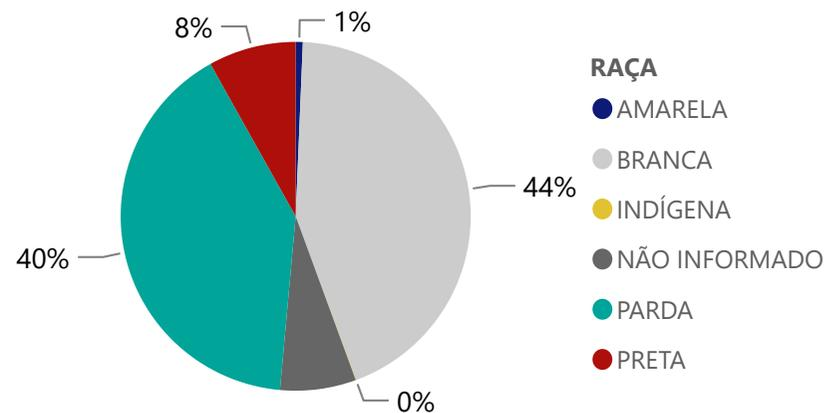
Fonte: Painel COVID-19 MG/ Sala de Situação/SubVS/SES-MG; E-SUS VE; SIVEP-Gripe. Dados parciais, sujeitos a alterações.

Fonte: Sala de Situação/SubVS/SES-MG; E-SUS VE; SIVEP-Gripe. Dados parciais, sujeitos a alterações.

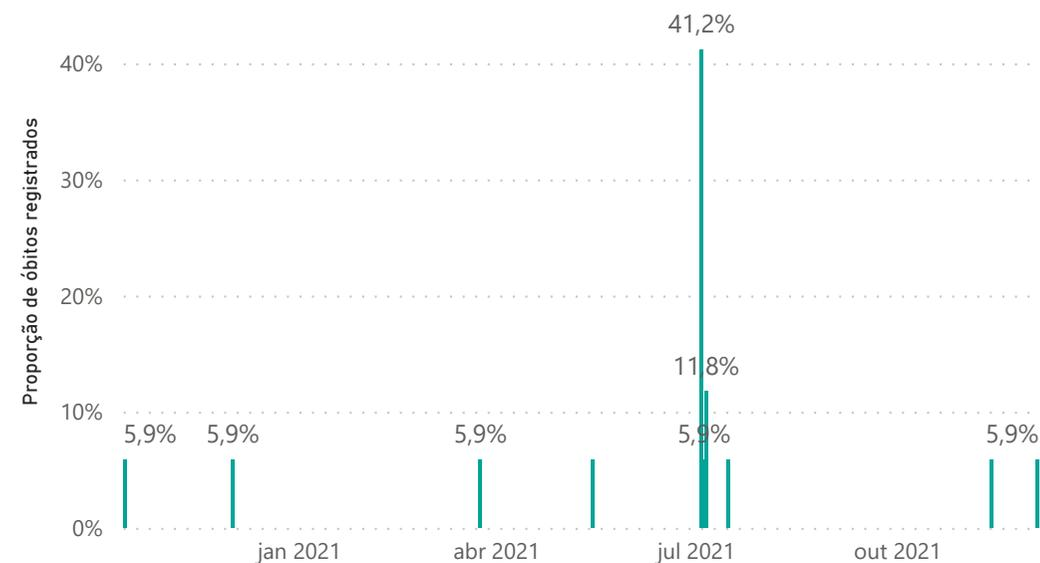
Quantidade de Óbitos por Sexo



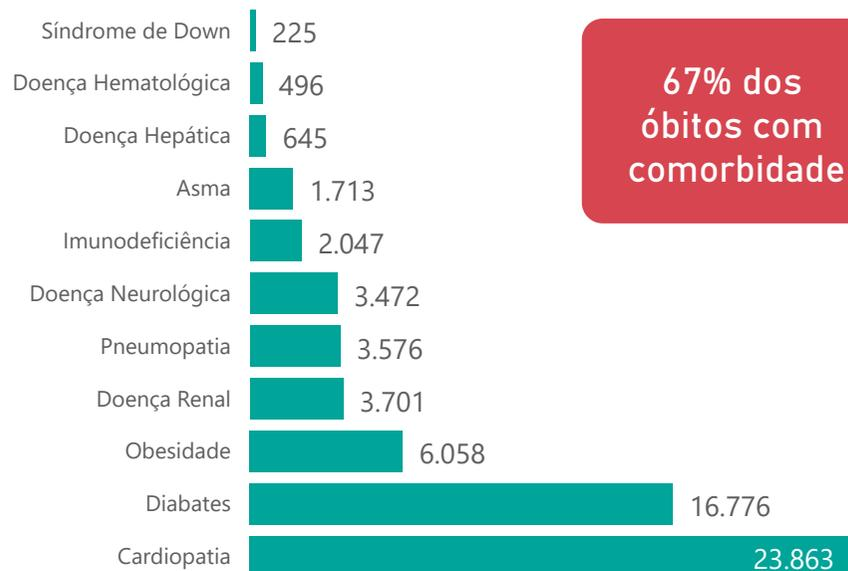
Notificações por Raça



Óbitos Registrados nas Últimas 24 Horas, por Data de Ocorrência



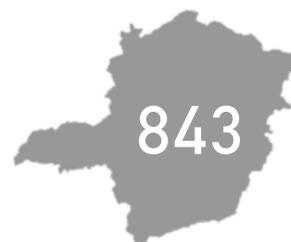
Comorbidade*



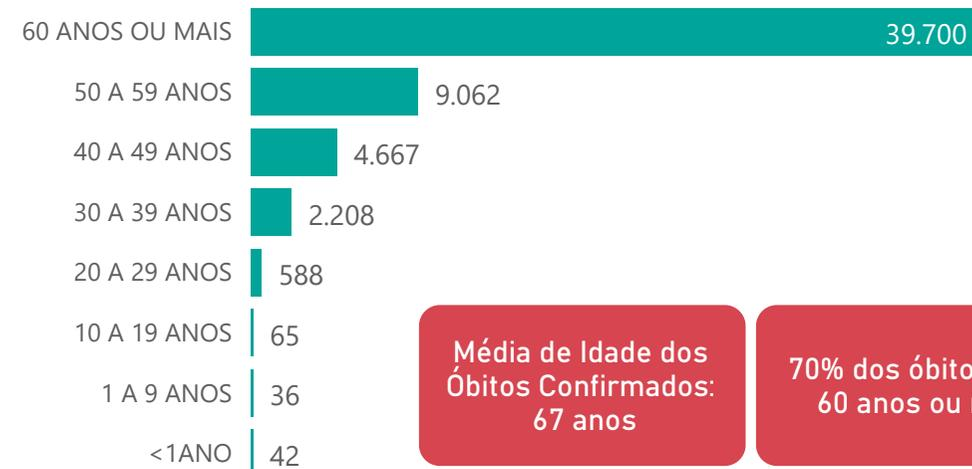
Letalidade

2,5%

Nº de Municípios com Óbitos



Quantidade de Óbitos por Faixa Etária



Média de Idade dos Óbitos Confirmados: 67 anos

70% dos óbitos com 60 anos ou mais

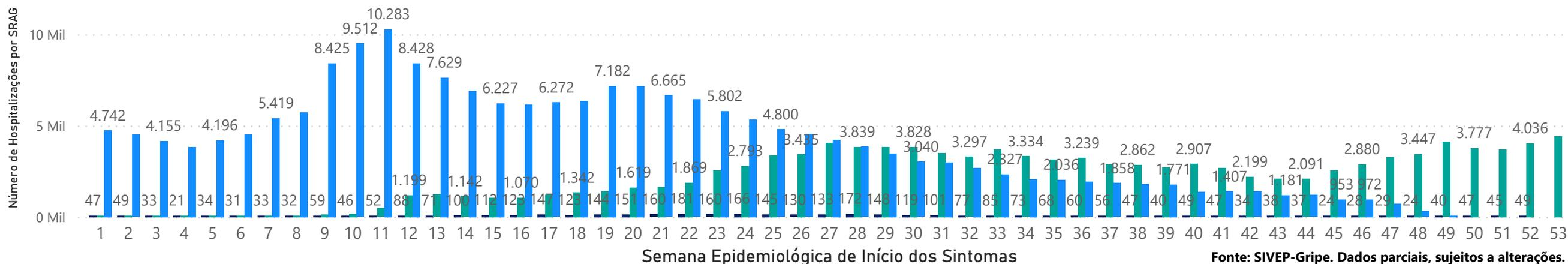
*Os casos que evoluíram a óbito podem ter mais de uma comorbidade.

4

HOSPITALIZAÇÕES POR SÍNDROME RESPIRATÓRIA AGUDA GRAVE (SRAG) 2019-2021

NÚMERO DE HOSPITALIZAÇÕES POR SÍNDROME RESPIRATÓRIA AGUDA GRAVE (SRAG) SEGUNDO SEMANA EPIDEMIOLÓGICA (SE) DE INÍCIO DE SINTOMAS, MG, 2019 - 2021

ANO ● 2019 ● 2020 ● 2021



Fonte: SIVEP-Gripe. Dados parciais, sujeitos a alterações.

5 DADOS LABORATORIAIS DE COVID-19, REDE PÚBLICA-MG 2020-2021

Positivos



278.541

Negativos



648.959

Inconclusivos*



12.240

Resultados Liberados



939.740

Em Análise



1.366

Total



941.106

Fonte: GAL/FUNED. COES MINAS/COVID-19/SESMG. Dados parciais, sujeitos a alterações.

*Não apresentaram resultado que pode ser concluído como positivo ou negativo.

6 DADOS DE VACINAÇÃO

TOTAL DE DOSES APLICADAS EM MG

1ª DOSE

16.516.784

2ª DOSE

14.181.438

DOSE ÚNICA

493.487

DOSE DE REFORÇO

2.067.748

DOSES RECEBIDAS PELO MS



39.720.009

DOSES ENVIADAS PARA OS MUNICÍPIOS



36.966.055

Fonte: Localiza SUS. Dados parciais, sujeitos a alterações pelo Ministério da Saúde.

https://qsprod.saude.gov.br/extensions/DEMAS_C19VAC_Distr/EMAS_C19VAC_Distr.html

DISTRIBUIÇÃO DE CASOS E ÓBITOS CONFIRMADOS DA COVID-19 SEGUNDO LOCAL DE RESIDÊNCIA, MINAS GERAIS, 2020-2021

Local de Residência	Casos*	Óbitos	Doses 1 Aplicadas	Doses 2 Aplicadas	Local de Residência	Casos*	Óbitos	Doses 1 Aplicadas	Doses 2 Aplicadas	Local de Residência	Casos*	Óbitos	Doses 1 Aplicadas	Doses 2 Aplicadas
ABADIA DOS DOURADOS	580	17	5999	5379	CARAI	1.007	17	15019	12325	FELISBURGO	649	17	5221	4309
ABAETE	1.635	44	19570	15102	CARANAIBA	133	4	2707	2394	FELIXLANDIA	1.201	29	11214	9708
ABRE CAMPO	1.275	17	10603	8766	CARANDAI	2.208	56	19376	17912	FERNANDES TOURINHO	112	12	2420	1990
ACAIACA	231	12	3597	3037	CARANGOLA	4.250	127	25945	22478	FERROS	482	11	8297	6357
ACUCENA	772	38	6901	6508	CARATINGA	9.896	281	62108	51002	FERVEDOURO	1.282	18	8763	7428
AGUA BOA	614	11	9516	9192	CARBONITA	689	6	7352	5998	FLORESTAL	275	13	5589	4748
AGUA COMPRIDA	192	8	1814	1616	CAREACU	652	14	5428	4703	FORMIGA	11.255	269	56861	50908
AGUANIL	694	8	3841	3454	CARLOS CHAGAS	2.363	37	15508	13108	FORMOSO	252	10	5805	4963
AGUAS FORMOSAS	1.061	34	14301	11044	CARMESIA	244	1	2166	1880	FORTALEZA DE MINAS	308	8	2807	2735
AGUAS VERMELHAS	458	11	8791	7756	CARMO DA CACHOEIRA	712	18	9311	7901	FORTUNA DE MINAS	124	2	2651	2304
AIMORES	2.109	78	17835	14132	CARMO DA MATA	938	10	9569	8240	FRANCISCO BADARO	162	6	6145	5411
AIURUOCA	349	10	5190	4620	CARMO DE MINAS	994	26	10129	8653	FRANCISCO DUMONT	184	6	3558	2904
ALAGOA	439	8	2240	2546	CARMO DO CAJURU	1.497	56	18456	15891	FRANCISCO SA	1.003	47	16758	13021
ALBERTINA	258	11	2472	2008	CARMO DO PARANAIBA	3.265	121	25855	22542	FRANCISCOLPOLIS	311	3	4051	3564
ALEM PARAIBA	3.639	163	25660	20601	CARMO DO RIO CLARO	1.583	64	15781	14022	FREI GASPAR	604	14	4312	3171
ALFENAS	11.081	213	66847	53940	CARMOPOLIS DE MINAS	2.327	54	14622	12345	FREI INOCENCIO	799	28	6435	4852
ALFREDO VASCONCELOS	625	16	5185	4860	CARNEIRINHO	1.336	46	7647	7294	FREI LAGONEGRO	172	5	2988	2908
ALMENARA	4.509	53	27542	21107	CARRANCAS	433	10	3657	3200	FRONTEIRA	2.231	66	11171	8722
ALPERCATA	516	20	6002	4425	CARVALHOPOLIS	306	7	2891	2634	FRONTEIRA DOS VALES	347	10	3609	3130
ALPINOPOLIS	1.860	47	15224	12743	CARVALHOS	251	2	3712	3433	FRUTA DE LEITE	184	3	3679	2771
ALTEROSA	810	36	10914	9564	CASA GRANDE	124	4	1952	1842	FRUTAL	9.105	286	45711	40178
ALTO CAPARAO	430	9	4436	3728	CASCALHO RICO	227	4	2389	2246	FUNILANDIA	348	10	3685	3179
ALTO JEQUITIBA	991	12	6931	5840	CASSIA	1.703	58	13828	12452	GALLILEIA	545	21	4586	3375
ALTO RIO DOCE	558	29	9939	8540	CATAGUASES	8.187	268	54201	48099	GAMELEIRAS	311	5	3631	3204
ALVARENGA	522	4	3639	3002	CATAS ALTAS	596	13	4383	3760	GLAUCILANDIA	181	7	2490	2131
ALVINOPOLIS	842	23	12359	11942	CATAS ALTAS DA NORUEGA	127	4	3230	2460	GOIABEIRA	266	8	2369	1916
ALVORADA DE MINAS	293	3	3283	2704	CATUJI	564	8	4938	3675	GOIANA	327	6	3505	2926
AMPARO DO SERRA	164	8	4037	3391	CATUTI	250	4	3845	3250	GONCALVES	352	8	3652	3259
ANDRADAS	4.039	125	32098	28288	CAXAMBU	2.011	57	17433	14907	GONZAGA	390	16	4150	3292
ANDRELANDIA	190	16	9766	9071	CEDRO DO ABAETE	38	0	1124	977	GOUVEIA	690	34	9462	7870
ANGELANDIA	271	4	5875	4199	CENTRAL DE MINAS	696	36	4672	4428	GOVERNADOR VALADARES	32.434	1.296	203499	161634
ANTONIO CARLOS	850	17	9076	8300	CENTRALINA	1.266	53	7369	6193	GRAO MOGOL	766	12	10900	7600
ANTONIO DIAS	580	27	7308	6567	CHACARA	260	10	3268	2661	GRUPIARA	100	4	1237	1154
ANTONIO PRADO DE MINAS	161	5	1539	1478	CHALE	747	12	4444	2720	GUANHAES	3.455	49	25931	24154
ARACAI	103	1	2080	1707	CHAPADA DO NORTE	232	3	8016	6941	GUAPE	1.233	43	11108	10053
ARACITABA	85	11	1736	1681	CHAPADA GAUCHA	1.525	19	9261	7752	GUARACIABA	569	32	8074	7485
ARACUAI	2.167	54	26381	24613	CHIADOR	335	8	2262	1906	GUARACIAMA	213	6	3853	3281
ARAGUARI	19.577	473	85543	79538	CIPOTANEA	520	23	4910	4490	GUARANESIA	2.120	36	15782	13498
ARANTINA	244	6	2726	1876	CLARAVAL	525	4	3571	3545	GUARANI	930	7	6311	5018
ARAPONGA	683	12	6966	5815	CLARO DOS POCOES	525	11	6008	5102	GUARARA	568	18	3131	2845
ARAPORA	2.031	41	5980	5074	CLAUDIO	4.216	67	24337	21490	GUARDA-MOR	693	13	5995	5399
ARAPUA	286	3	2560	2441	COIMBRA	585	12	6093	5552	GUAXUPE	6.483	159	39799	36117
ARAUJOS	933	14	7134	6158	COLUMA	534	9	6903	6402	GUIDOVAL	787	20	6032	5197
ARAXA	15.312	245	86704	74725	COMENDADOR GOMES	412	5	2547	2351	GUIMARANIA	1.023	18	6231	6108
ARCEBURGO	1.255	34	7018	6443	COMERCINHO	446	6	5357	4708	GUIRICEMA	894	33	6797	6372
ARCOS	6.216	140	34186	31775	CONCEICAO DA APARECIDA	795	10	8577	6868	GURINHATA	528	5	4958	3649
AREADO	1.232	33	10877	9747	CONCEICAO DA BARRA DE MINAS	273	6	3101	2660	HELIODORA	708	16	5068	4352
ARGIRITA	287	9	2500	2000	CONCEICAO DAS ALAGOAS	4.719	141	19076	17477	IAPU	1.284	37	7612	7405
ARICANDUVA	162	0	4040	3487	CONCEICAO DAS PEDRAS	188	4	2408	2136	IBERTIOGA	253	13	4252	3847
ARINOS	1.379	31	12719	9794	CONCEICAO DE IPANEMA	398	4	3498	2841	IBIA	2.633	57	18082	16052
ASTOLFO DUTRA	1.457	28	10398	8936	CONCEICAO DO MATO DENTRO	3.220	38	18902	16078	IBIAI	308	12	5333	4516
ATALEIA	1.228	10	10543	8312	CONCEICAO DO PARA	356	10	5246	4648	IBIRACATU	218	2	4340	3430
AUGUSTO DE LIMA	305	11	3712	3280	CONCEICAO DO RIO VERDE	1.236	26	9390	6300	IBIRACI	1.152	25	9118	8104
BAEPENDI	1.731	33	14265	13146	CONCEICAO DOS OUROS	1.068	36	8882	8448	IBIRITE	9.428	409	131970	109011
BALDIM	668	22	6606	5634	CONEGO MARINHO	137	2	5033	3892	IBITURUA DE MINAS	587	5	3023	2827
BAMBUI	2.130	33	18903	15546	CONFINS	533	17	11463	6154	IBITURUNA	329	1	2541	2298
BANDEIRA	472	10	3780	3178	CONGONHAL	1.347	29	10017	7879	ICARAI DE MINAS	367	3	6981	6354
BANDEIRA DO SUL	679	15	5022	4501	CONGONHAS	8.462	109	47930	43028	IGARAPE	3.229	103	33459	27886
BARAO DE COCAIS	4.936	75	25472	23265	CONGONHAS DO NORTE	92	4	3894	3230	IGARATINGA	1.062	15	8323	7928
BARAO DE MONTE ALTO	342	13	4309	4005	CONQUISTA	864	16	5654	5092	IGUATAMA	676	10	6056	4987
BARBACENA	9.448	311	108227	98595	CONSELHEIRO LAFAIETE	15.766	287	100576	83452	IJACI	471	14	5285	4795
BARRA LONGA	436	13	4955	4808	CONSELHEIRO PENA	2.297	54	15650	12069	ILICINEA	767	29	10334	9304
BARROSO	2.101	59	16781	15053	CONSOLACAO	92	4	1520	1217	IMBE DE MINAS	368	9	4787	3451
BELA VISTA DE MINAS	1.004	25	7849	6368	CONTAGEM	47.415	1.933	486514	418328	INCONFIDENTES	552	12	5978	5733
BELMIRO BRAGA	241	4	2747	2529	COQUEIRAL	755	24	7480	7745	INDAIBIRA	451	1	4562	2271
BELO HORIZONTE	286.651	7.021	2139696	1911228	CORACAO DE JESUS	788	22	19272	13206	INDIANOPOLIS	744	7	4963	4933
BELO ORIENTE	2.744	74	18278	14590	CORDISBURGO	397	17	6297	5857	INGAI	166	7	2320	2100
BELO VALE	1.051	12	7289	5979	CORDISLANDIA	282	3	2505	2289	INHAPIM	2.128	67	18143	14965
BERILO	152	1	7953	6830	CORINTO	1.541	49	18309	15352	INHAUMA	732	22	4930	4217
BERIZAL	256	1	3720	2840	COROACI	549	14	6828	6208	INIMUTABA	567	17	5642	4548
BERTOPOLIS	492	5	3525	2746	COROMANDEL	2.190	91	22931	19952	IPABA	1.842	54	12126	9967
BETIM	31.266	1.378	332760	300249	CORONEL FABRICIANO	14.371	355	72616	67709	IPANEMA	2.796	70	15349	12954
BIAS FORTES	115	4	3056	2650	CORONEL MURTA	384	8	6556	5947	IPATINGA	32.536	929	188605	157299
BICAS	1.552	48	11204	10911	CORONEL PACHECO	209	10	2486	2213	IPIACU	545	6	3222	2964
BIQUINHAS	173	4	2101	1977	CORONEL XAVIER CHAVES	329	4	2920	2724	IPIJUNA	1.391	43	7118	7174
BOA ESPERANCA	4.919	145	31965	29766	CORREGO DANTA	185	7	2459	2356	IRAI DE MINAS	891	15	5174	4770
BOCAINA DE MINAS	195	7	3934	3675	CORREGO DO BOM JESUS	475	8	3213	3002	ITABIRA	23.183	384	90215	69982
BOCAIUVA	2.894	70	36873	29511	CORREGO FUNDO	820	8	5418	4710	ITABIRINHA	1.135	43	7596	6979
BOM DESPACHO	6.044	113	40221	35006	CORREGO NOVO	328	13	2163	1630	ITABIRITO	13.943	162	45989	39210
BOM JARDIM DE MINAS	577	5	5854	5834	COUTO DE MAGALHAES DE MINAS	155	7	3712	3004	ITACAMBIRA	197	3	3226	2599
BOM JESUS DA PENHA	726	20	3664	3406	CRISOLITA	261	3	4028	3030	ITACARAMBI	785	18	11440	8906
BOM JESUS DO AMPARO	302	8	4778	4088	CRISTAIS	1.552	30	9838	8753	ITAGUARA	2.256	32	9396	9087
BOM JESUS DO GALHO	776	35	10852	8792	CRISTALIA	422	3	3777	2884	ITAPE	379	6	8143	5296
BOM REPOUSO	1.232	28	9719	8249	CRISTIANO OTONI	464	18	4152	3564	ITAJUBA	9.867	423	76968	68682
BOM SUCESSO	1.262	28	14169	11980	CRISTINA	585	9	7986	7128	ITAMARANDIBA	2.323	28	24509	18275
BONFIM	506	18	6783	6311	CRUCLANDIA	534	8	4794	4149	ITAMARATI DE MINAS	624	6	3557	3495
BONFINOPOLIS DE MINAS	620	14	4041	3409	CRUZEIRO DA FORTALEZA	387	7	3529	3142	ITAMBACURI	892	28	16449	12774
BONITO DE MINAS	122	1	7048	6102	CRUZILIA	1.479	42	12747	11492	ITAMBE DO MATO DENTRO	105	5	1816	1617
BORDA DA MATA	2.036	57	14602	13289	CUPARAQUE	562	8	3339	2794	ITAMOGI	1.289	45	8801	8215
BOTELHOS	1.8													

DISTRIBUIÇÃO DE CASOS E ÓBITOS CONFIRMADOS DA COVID-19 SEGUNDO LOCAL DE RESIDÊNCIA, MINAS GERAIS, 2020-2021

Local de Residência	Casos*	Óbitos	Doses 1 Aplicadas	Doses 2 Aplicadas	Local de Residência	Casos*	Óbitos	Doses 1 Aplicadas	Doses 2 Aplicadas	Local de Residência	Casos*	Óbitos	Doses 1 Aplicadas	Doses 2 Aplicadas
LAGOA DOURADA	1.105	13	10205	8900	PEDRA BONITA	416	8	5092	3336	SAO FRANCISCO	1.907	72	42623	28067
LAGOA FORMOSA	2.130	65	16111	14397	PEDRA DO ANTA	165	3	2978	2865	SAO FRANCISCO DE PAULA	490	13	5508	4883
LAGOA GRANDE	888	32	6831	5111	PEDRA DO INDAIA	323	7	3372	2955	SAO FRANCISCO DE SALES	855	31	4574	3888
LAGOA SANTA	6.074	133	46131	37169	PEDRA DOURADA	212	2	2250	1846	SAO FRANCISCO DO GLORIA	443	8	3981	3735
LAJINHA	2.657	46	14300	9000	PEDRALVA	514	14	8845	8241	SAO GERALDO	1.018	28	7981	7623
LAMBARI	2.132	41	16450	14606	PEDRAS DE MARIA DA CRUZ	181	13	6607	5686	SAO GERALDO DA PIEDADE	262	13	3044	2471
LAMIM	156	3	3123	2792	PEDRINOPOLIS	513	10	2992	2519	SAO GERALDO DO BAIXO	233	7	2516	2269
LARANJAL	764	28	5262	4934	PEDRO LEOPOLDO	5.660	202	46378	42779	SAO GONCALO DO ABAETE	474	12	5712	4630
LASSANCE	484	6	5476	4441	PEDRO TEIXEIRA	25	0	1686	1630	SAO GONCALO DO PARA	555	24	9098	7304
LAVRAS	9.448	173	84184	76407	PEQUERI	269	8	2792	2518	SAO GONCALO DO RIO ABAIXO	1.565	27	12789	10495
LEANDRO FERREIRA	316	8	2765	2245	PEQUI	348	10	3573	2628	SAO GONCALO DO RIO PRETO	238	5	2766	2526
LEME DO PRADO	176	3	3383	2912	PERDIGAO	1.281	16	8842	7122	SAO GONCALO DO SAPUCAI	2.723	62	19479	15450
LEOPOLDINA	6.086	167	40539	35569	PERDIZES	1.816	27	13095	10189	SAO GOTARDO	4.517	94	33696	26652
LIBERDADE	258	9	4273	4130	PERDOES	2.262	37	16788	15371	SAO JOAO BATISTA DO GLORIA	1.106	32	6032	5422
LIMA DUARTE	888	49	14320	13193	PERIQUITO	611	25	5112	3984	SAO JOAO DA LAGOA	297	4	3581	3100
LIMEIRA DO OESTE	1.289	36	6990	6049	PESCADOR	510	6	2917	2354	SAO JOAO DA MATA	305	11	2453	2130
LONTRA	715	10	6591	6259	PIAU	165	14	2277	2081	SAO JOAO DA PONTE	538	24	18892	16180
LUISBURGO	459	17	5424	4473	PIEDADE DE CARATINGA	729	25	6237	5264	SAO JOAO DAS MISSOES	507	7	9747	7845
LUISLANDIA	239	2	4487	2971	PIEDADE DE PONTE NOVA	212	9	3123	2964	SAO JOAO DEL REI	9.981	227	77009	68231
LUMINARIAS	357	12	3783	3610	PIEDADE DO RIO GRANDE	392	10	4015	3848	SAO JOAO DO MANHUACU	913	30	8003	6242
LUZ	2.169	37	14643	12210	PIEDADE DOS GERAIS	78	5	4229	4128	SAO JOAO DO MANTENINHA	840	12	4300	3238
MACHACALIS	710	12	5136	4503	PIMENTA	929	21	7423	6435	SAO JOAO DO ORIENTE	885	24	6002	4742
MACHADO	4.619	98	31162	27077	PINGO-D'AGUA	420	13	3597	2893	SAO JOAO DO PACUI	50	3	3083	2500
MADRE DE DEUS DE MINAS	703	12	6217	3861	PINTOPOLIS	204	4	5508	3929	SAO JOAO DO PARAISO	1.804	21	16201	12599
MALACACHETA	1.458	28	13517	10593	PIRACEMA	102	15	5496	5029	SAO JOAO EVANGELISTA	1.084	19	12182	10919
MAMONAS	482	6	4606	4306	PIRAJUBA	712	27	5383	4762	SAO JOAO NEPOMUCENO	2.760	47	21033	19045
MANGA	1.547	18	14283	10630	PIRANGA	599	36	13165	11635	SAO JOAQUIM DE BICAS	1.791	111	22296	19270
MANHUACU	7.433	228	70738	65864	PIRANGUCU	494	15	4657	4487	SAO JOSE DA BARRA	727	18	6225	4650
MANHUMIRIM	2.225	47	16085	13758	PIRANGUINHO	966	48	6414	5607	SAO JOSE DA LAPA	2.607	45	18842	15888
MANTENA	3.301	78	18618	14123	PIRAPETINGA	2.550	34	8457	7598	SAO JOSE DA SAFIRA	426	13	2686	2334
MAR DE ESPANHA	1.483	45	10413	8812	PIRAPORA	6.605	102	42102	37016	SAO JOSE DA VARGINHA	247	1	3623	2745
MARAVILHAS	690	7	5562	4479	PIRAUBA	1.637	25	9295	7822	SAO JOSE DO ALEGRE	237	7	3163	3038
MARIA DA FE	1.343	46	11271	10310	PITANGUI	2.461	102	20269	17301	SAO JOSE DO DIVINO	367	3	2634	2009
MARIANA	10.765	105	49239	40637	PIUMHI	5.698	119	28822	24533	SAO JOSE DO GOIABAL	405	15	4328	3669
MARILAC	301	10	3143	2757	PLANURA	1.866	49	8602	7242	SAO JOSE DO JACURI	342	3	4930	4351
MARIO CAMPOS	1.338	53	12144	10247	POCO FUNDO	1.695	12	14322	12747	SAO JOSE DO MANTIMENTO	251	3	2266	1947
MARIPA DE MINAS	349	12	2778	2639	POCOS DE CALDAS	14.055	509	135137	122444	SAO LOURENCO	6.150	157	37124	32706
MARLERIA	381	17	3331	2996	POCRANE	797	10	7254	6603	SAO MIGUEL DO ANTA	534	13	5298	5205
MARMELOPOLIS	195	7	2573	2225	POMPEU	3.562	52	24422	20520	SAO PEDRO DA UNIAO	339	9	4050	3580
MARTINHO CAMPOS	1.379	35	11300	9271	PONTE NOVA	6.565	208	47847	45393	SAO PEDRO DO SUACUI	346	11	4091	3646
MARTINS SOARES	463	13	6141	5443	PONTO CHIQUE	332	13	3890	2300	SAO PEDRO DOS FERROS	432	15	6432	5099
MATA VERDE	577	8	5907	5025	PONTO DOS VOLANTES	499	21	7975	6662	SAO ROMAO	408	7	5947	5069
MATERLANDIA	236	2	3857	2889	PORTEIRINHA	3.030	66	29551	25296	SAO ROQUE DE MINAS	840	19	6109	5175
MATEUS LEME	6.809	95	28473	24090	PORTO FIRME	795	15	8019	7210	SAO SEBASTIAO DA BELA VISTA	587	15	5112	4054
MATHIAS LOBATO	342	12	2436	1855	POTE	1.087	19	11417	9504	SAO SEBASTIAO DA VARGEM ALEGRE	201	4	2533	2264
MATIAS BARBOSA	2.008	62	11157	9331	POUSO ALEGRE	24.353	465	127970	107847	SAO SEBASTIAO DO ANTA	449	11	4959	4244
MATIAS CARDOSO	321	12	7050	5830	POUSO ALTO	912	28	5742	5038	SAO SEBASTIAO DO MARANHAO	509	3	6874	5733
MATIPO	1.562	41	14396	10377	PRADOS	859	19	8122	5638	SAO SEBASTIAO DO OESTE	490	12	8092	6514
MATO VERDE	1.162	15	10412	8204	PRATA	3.295	109	22648	19422	SAO SEBASTIAO DO PARAISO	7.008	280	57203	48213
MATOZINHOS	3.818	111	30624	26777	PRATAPOLIS	636	25	7041	6399	SAO SEBASTIAO DO RIO PRETO	140	2	1379	1273
MATUTINA	243	7	3495	3304	PRATINHA	301	3	3101	2808	SAO SEBASTIAO DO RIO VERDE	335	4	1840	1709
MEDEIROS	271	1	3023	2744	PRESIDENTE BERNARDES	287	8	4170	3236	SAO THOME DAS LETRAS	333	6	5487	4479
MEDINA	1.221	26	15477	13355	PRESIDENTE JUSCELINO	149	6	3304	3101	SAO TIAGO	971	17	9306	8189
MENDES PIMENTEL	837	8	4523	4237	PRESIDENTE KUBITSCHEK	220	7	2781	2293	SAO TOMAS DE AQUINO	484	24	5864	4897
MERCES	444	21	8340	7637	PRESIDENTE OLEGARIO	1.140	33	14696	11312	SAO VICENTE DE MINAS	404	9	5901	5552
MESQUITA	434	7	4185	3617	PRUDENTE DE MORAIS	607	22	8293	6934	SAPUCAI-MIRIM	604	7	5303	4255
MINAS NOVAS	912	25	17579	15926	QUARTEL GERAL	173	3	2772	2343	SARDOA	494	10	4272	3082
MINDURI	196	9	3080	2409	QUELUZITO	110	5	2099	1764	SARZEDO	2.353	78	26826	23145
MIRABELA	1.069	22	8950	6927	RAPOSOS	1.977	44	12216	9827	SEM-PEIXE	168	6	2472	2286
MIRADOURO	847	14	7461	6878	RAUL SOARES	2.521	59	18855	16809	SENADOR AMARAL	836	11	5066	3842
MIRAI	1.847	18	10043	8956	RECREIO	779	19	7437	6872	SENADOR CORTES	259	4	1788	1669
MIRAVANIA	8	2	3263	2728	REDUTO	439	13	6042	2891	SENADOR FIRMINO	913	9	6325	5975
MOEDA	401	13	4226	2895	RESENDE COSTA	707	23	9182	8283	SENADOR JOSE BENTO	185	6	1512	1471
MOEMA	1.048	13	6267	4520	RESPLENDOR	2.134	55	12094	10359	SENADOR MODESTINO GONCALVES	190	8	3875	3257
MONJOLOS	60	3	1866	1624	RESSAQUINHA	328	11	4483	3755	SENHORA DE OLIVEIRA	295	8	4640	4115
MONSENHOR PAULO	905	10	7005	5995	RIACHINHO	660	11	5460	4608	SENHORA DO PORTO	112	1	2994	2391
MONTALVANIA	1.539	19	11323	8567	RIACHO DOS MACHADOS	598	8	6289	4905	SENHORA DOS REMEDIOS	435	17	8037	7018
MONTE ALEGRE DE MINAS	1.797	43	16063	13052	RIBEIRAO DAS NEVES	19.464	831	217221	176946	SERICITA	724	4	5452	4525
MONTE AZUL	1.726	34	16853	14766	RIBEIRAO VERMELHO	396	11	3157	2721	SERITINGA	125	2	1683	1606
MONTE BELO	1.225	36	11912	9977	RIO ACIMA	985	32	7780	7027	SERRA AZUL DE MINAS	188	0	3418	2545
MONTE CARMELO	5.081	177	38394	34736	RIO CASCA	1.073	46	10558	8585	SERRA DA SAUDADE	60	0	697	650
MONTE FORMOSO	384	7	3446	2675	RIO DO PRADO	421	7	3950	3645	SERRA DO SALITRE	1.395	42	11061	9050
MONTE SANTO DE MINAS	1.574	56	16377	13931	RIO DOCE	289	10	2752	2504	SERRA DOS AIMORES	594	10	5737	4328
MONTE SIAO	2.796	40	18663	16095	RIO ESPERA	362	11	4355	3164	SERRANIA	748	22	5920	5324
MONTES CLAROS	43.706	988	309101	257268	RIO MANSO	508	11	4532	4156	SERRANOPOLIS DE MINAS	226	2	3555	2932
MONTEZUMA	575	5	5208	4253	RIO NOVO	484	28	6659	6290	SERRANOS	68	1	1619	1584
MORADA NOVA DE MINAS	674	12	7269	6523	RIO PARANAIBA	1.872	29	11906	10467	SERRO	1.277	18	16500	11000
MORRO DA GARCA	109	9	1971	1636	RIO PARDO DE MINAS	1.350	8	19854	12040	SETE LAGOAS	23.119	611	182913	148617
MORRO DO PILAR	204	5	2960	2306	RIO PIRACICABA	2.445	28	12732	11654	SETOBINHA	250	3	7279	4878
MUNHOZ	606	15	5022	4204	RIO POMBA	1.057	38	14870	11646	SILVEIRANIA	110	3	2081	1984
MURIAE	11.561	336	84500	73735	RIO PRETO	516	6	4086	3360	SILVIANOPOLIS	316	12	4557	4010
MUTUM	2.340	45	21108	16664	RIO VERMELHO	596	4	9490	7723	SIMAO PEREIRA	289	13	2487	2116
MUZAMBINHO	1.914	36	18484	16083	RITAPOLIS	295	13	4057	3838	SIMONESIA	1.412	44	15264	12986
NACIP RAYDAN	244	7	2126	1608	ROCHEDO DE MINAS	247	4	2014	1938	SOBRALIA	401	20	4146	3483
NANUQUE	4.605	132	28314	22019	RODEIRO	962	19	7200	5344	SOLEDADE DE MINAS	391	9	5207	3288
NAQUE	582	22	4216	3239	ROMARIA	401	9	2937	2684	TABULEIRO	285	13	3657	3278
NATALANDIA	340	8	3056	2640	ROSARIO DA LIMEIRA	269	7	4155	3223	TAIOBEIRAS	3.697	38	24649	16506
NATERCIA	501	8	4200	3809	RUBELITA	195	3	5651	3941	TAPARUBA	339	10	2537	2003
NAZARENO	559	10	7164	64										